

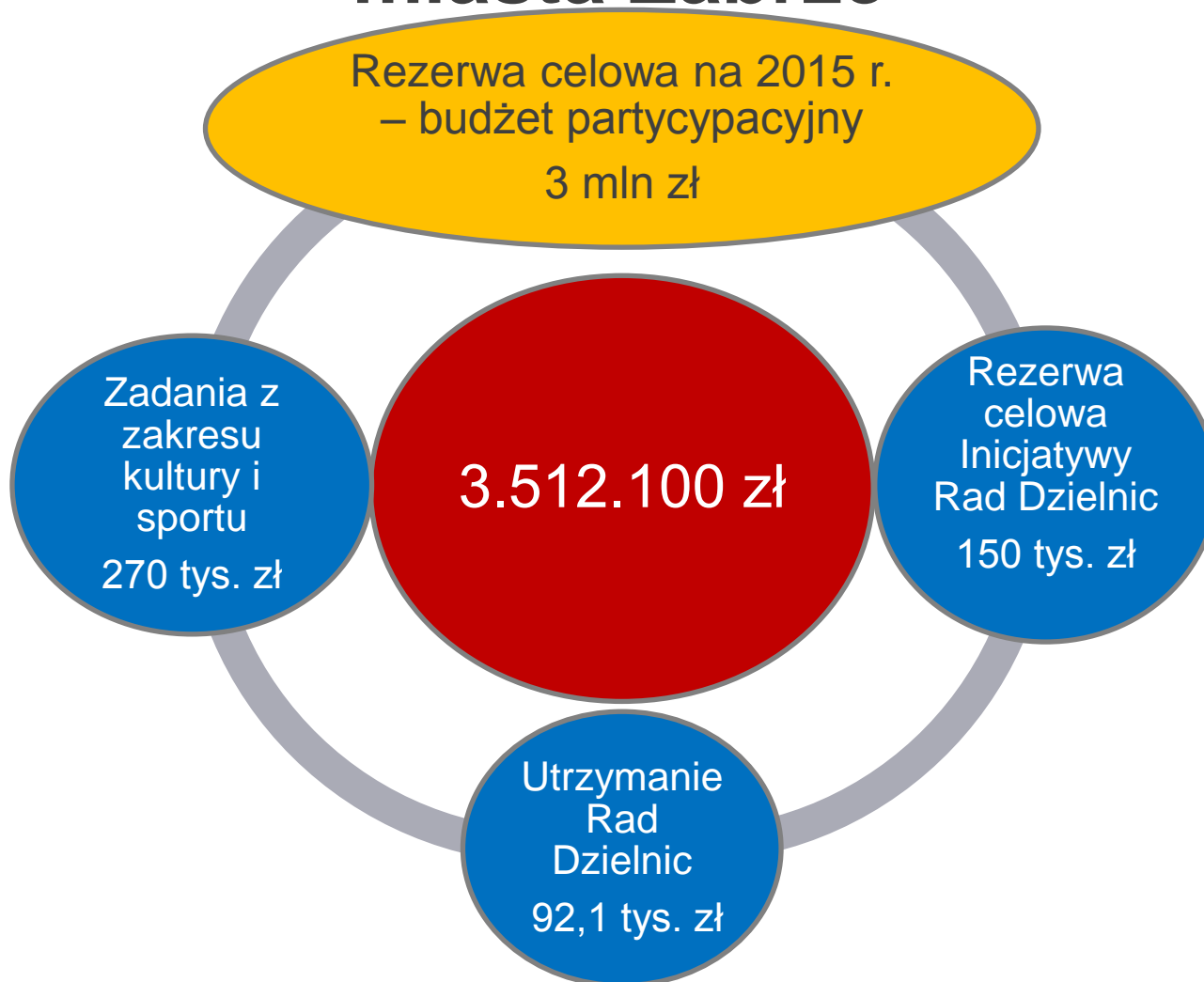
Miasto Zabrze



# ZABRZAŃSKI BUDŻET PARTYCYPACYJNY



## Struktura „budżetu partycypacyjnego” miasta Zabrze





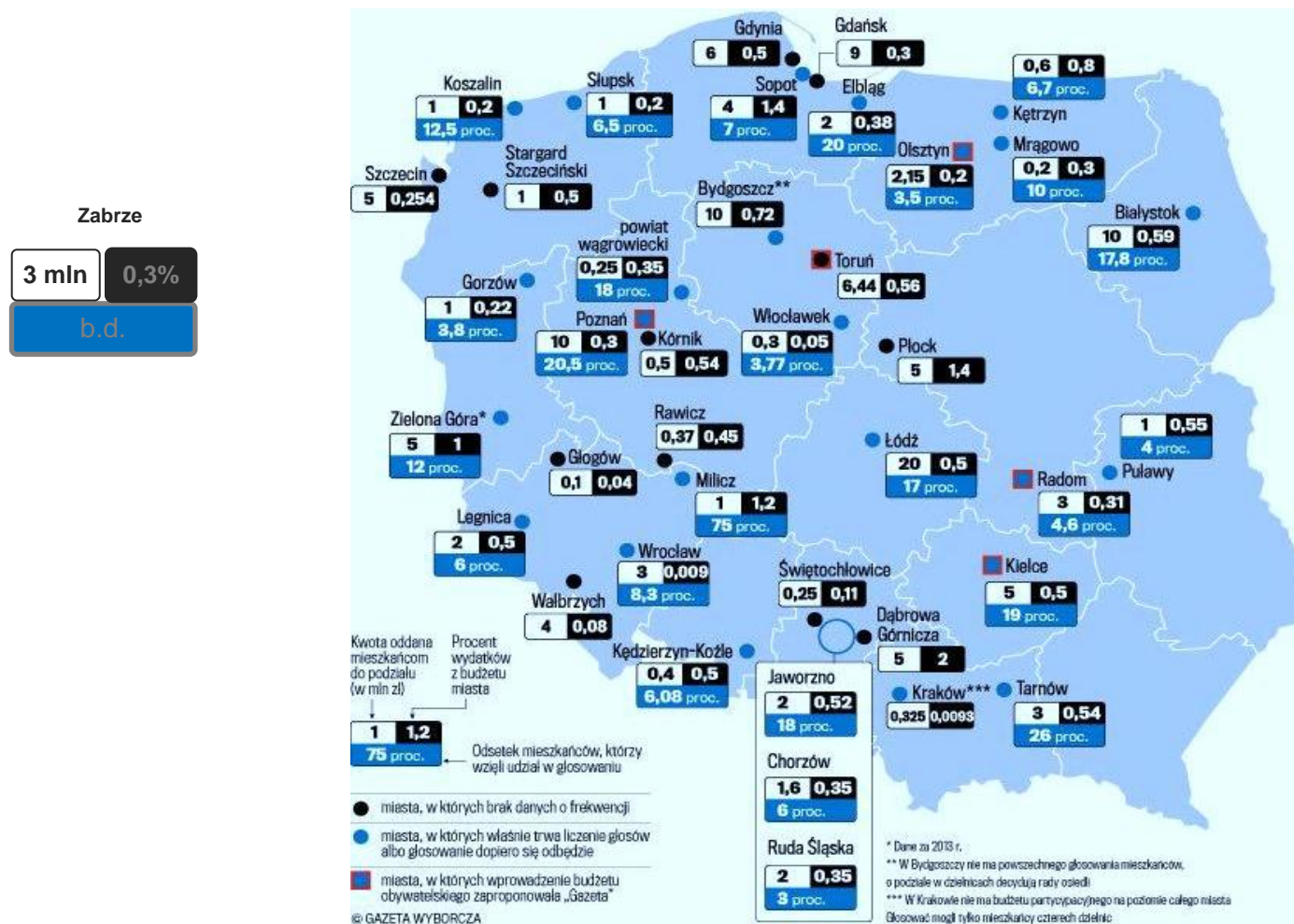
# ZABRZAŃSKI BUDŻET PARTYCYPACYJNY

to wieloetapowy proces, w którym mieszkańcy  
decydują o przeznaczeniu określonej części  
środków finansowych wydawanych  
z miejskiego budżetu





# Budżety partycypacyjne w Polsce



Źródło: Gazeta Wyborcza



## Etapy wyboru projektów:

1. Składanie wniosków (z listą 15 osób popierających),
2. Ocena formalna i prawno – finansowa
3. Głosowanie
4. Realizacja zadań





- **Kto** może wziąć udział w procedurze?


Mieszkańcy, którzy ukończyli 16 lat.







## Co m.in. można zrobić w ramach budżetu?





- Wartość pojedynczego projektu:  
nie więcej niż 500 tys. zł.



500 000






- Budżet partycypacyjny będzie obejmował wydatki majątkowe w tym modernizacje i remonty.



Utworzenie nowego środka trwałego



Modernizacja i remont już istniejącego środka



Zadania muszą mieścić się w ramach zadań własnych miasta określonych przede wszystkim w:

- art. 6 i 7 Ustawy z dnia 8 marca 1990 r. o samorządzie gminnym (t.j. Dz. U. z 2013 r. poz. 594 z późn. zmianami),
- art. 4 Ustawy z dnia 5 czerwca 1998 r. o samorządzie powiatowym (t.j. z 2013 r. poz. 595 z późn. zmianami).





- Realizacja na terenie miasta Zabrze
- Zadania – jeśli dotyczą robót budowlanych - muszą odbywać się na gruntach, do których Miasto posiada lub może uzyskać prawo do dysponowania na cele budowlane.
- Przy składaniu wniosku z propozycją zadania składający powinien uzyskać wstępną zgodę innego niż Miasto Zabrze właściciela gruntu.





- **Wynik oceny:** lista projektów: jedna dla całego miasta, niezależnie od miejsca inwestycji, przedmiotu inwestycji, wartości inwestycji.





- Osoba głosująca będzie miała prawo do wykorzystania 3 głosów, które może rozłożyć na 3 zadania. Przy głosowaniu na jedno zadanie można będzie oddać tylko 1 głos.

## LISTA PROJEKTÓW

- ☐ Projekt 1
- ☒ Projekt 2
- ☒ Projekt 3
- ☐ Projekt 4
- ☒ Projekt 5
- ☐ Projekt 6


**Można głosować na 1, 2  
lub 3 projekty.**







- Głosowanie tylko w formie elektronicznej
- Poprzez specjalnie utworzoną stronę / podstronę internetową
- Dodatkowo Miasto zapewni co najmniej jeden w każdej dzielnicy ogólnodostępny punkt umożliwiający takie głosowanie





- W 2015 roku wdrożenie pilotażowe:
  - w budżecie Miasta utworzona zostanie specjalna rezerwa celowa w wysokości 3 mln zł, co stanowi 0,3% wydatków ogółem budżetu Miasta na rok 2014\*
  - po procedurze wyboru zadań do realizacji nastąpi rozdysponowanie rezerwy.
  - realizacja zadań w 2015 roku przez odpowiednie Wydziały / jednostki organizacyjne.





- W kolejnych latach:
  - procedura wyboru zadań w roku poprzedzającym rok realizacji,
  - zadania wpisane bezpośrednio do projektu uchwały budżetowej na rok realizacji (wg art. 238 UFP: zarząd jst przedkłada taki projekt do dnia 15 listopada roku poprzedzającego rok budżetowy).





## Wniosek z propozycją zadania

Forma złożenia: wersja papierowa (podpisana przez wnioskodawcę wraz z listą osób popierających) oraz / lub wersja elektroniczna w systemie

Sposób złożenia: w Urzędzie Miejskim lub pocztą





## Wniosek z propozycją zadania

### Elementy wniosku:

- określenie mieszkańca zgłaszającego wniosek wraz z określeniem miejsca zamieszkania oraz, w celu weryfikacji wieku, podaniem numeru PESEL ,
- nazwę zadania,
- wartość zadania brutto,
- informacje o przedsięwzięciu:
  - miejsce realizacji,
  - zasięg oddziaływania przedsięwzięcia,
  - szacunkowo określona ilość uczestników,
  - opis przebiegu przedsięwzięcia,
  - przewidywane cele do osiągnięcia,
  - szacunkowy kosztorys realizacji przedsięwzięcia.





## Szacunkowy kosztorys realizacji przedsięwzięcia

### Cel:

- określenie zakresu zadania,
- określenie kosztu zadania.

Weryfikacja kosztorysu przez pracowników Urzędu Miejskiego (kontakt z wnioskodawcą w celu aktualizacji),

Do pomocy wnioskodawcom będzie tzw. cennik miejski pokazujący koszty pewnych standardowych wydatków, które mogą pojawić się w projektach mieszkańców.





## Miejsce realizacji

Dokładność: w celu określenia możliwości realizacji inwestycji w proponowanym miejscu.

Możliwość sprawdzenia przez mieszkańców:

<http://gis.um.zabrze.pl/umzabrze/open.jsp>

(skala nie mniejsza niż 1:2000) albo

<http://siot.um.zabrze.pl/imap/?gpmap=gp0>

(skala nie mniejsza niż 1:1000)





<http://gis.um.zabrze.pl/umzabrze/start.jsp>

**Warstwy** **Legenda** **Lokalizacja** **Wyszukiwanie** **Instrukcja**

Skala mapy 1: 5000  
50000 **Ustaw!**

**Adresy**

- ☐ Administracja
- ☐ Ewidencja
- ☐ System adresacji
- ☐ Warstwy poglądowe
- ☐ Oferty inwestycyjne
- ☐ Podkłady mapowe

**Odśwież mapę**

☒ Automatyczne odświeżanie mapy

☒ Opis ikon

Opis ikon :

- ☐ Spis warstw w folderze
- ☐ Włączenie widoczności wszystkich warstw w folderze
- ☐ Wyłączenie widoczności wszystkich warstw w folderze
- ☒ Włączenie wyłączenie widoczności warstw
- ☐ Warstwa niewidoczna przy aktywnej skali

Opis warstwy:  
nazwa warstwy nieaktywnej  
nazwa warstwy AKTYWNEJ  
(aktywacja następuje po kliknięciu na nazwę warstwy)

Informacja o skali, w której warstwa jest widoczna. Po kliknięciu - włączenie warstwy w najbliższej możliwej skali

Internetowy Serwis Map Urzędu Miasta Zabrze

Aktywna skala: 115 363 Aktywna warstwa: Zabytki techniki



<http://gis.um.zabrze.pl/umzabrze/start.jsp>

Skala mapy 1:

## Adresy

- ☐ Administracja
- ☐ Ewidencja
- ☐ System adresacji
- ☐ Warstwy pogładowe
- ☐ Oferty inwestycyjne
- ☐ Podkłady mapowe

## Warstwy

- ☐ Administracja
- ☐ Ewidencja
- ☐ Rejony statystyczne
- ☒ Analiza własnościowa
- ☐ Budynki
- ☒ Granice działek
- ☒ Numery działek
- ☐ System adresacji
- ☐ Warstwy pogładowe
- ☐ Oferty inwestycyjne
- ☐ Podkłady mapowe

- 1) Wybieramy skalę 1:2000
- 2) Zatwierdzamy przez przycisk <USTAW!>
- 3) Rozwijamy listę <Ewidencja> przez naciśnięcie plusa (⊕)
- 4) Zaznaczamy <Analiza własnościowa>, <Granice działek>, <Numery działek>



<http://gis.um.zabrze.pl/umzabrze/start.jsp>

- ☐ Granice działek
- Analiza własnościowa**
- ☐ Współwłasność osób fizycznych i innych osób prawnych
- ☐ Własność Gminy bez wieczystego użytkowania - pozostałe
- ☐ Własność Skarbu Państwa bez wieczystego użytkowania - pozostałe
- ☐ Własność osób fizycznych
- ☐ Własność innych osób prawnych
- ☐ Współwłasność Gminy
- ☐ Współwłasność Skarbu Państwa
- ☐ Współwłasność Gminy i Skarbu Państwa
- ☐ Własność nieustalona
- ☐ Własność Gminy Zabrze z wieczystym użytkowaniem
- ☐ Własność Skarbu Państwa z wieczystym użytkowaniem
- ☐ Własność Gminy bez wieczystego użytkowania - w trwałym zarządzie
- ☐ Własność Gminy bez wieczystego użytkowania - oddana w użytkowanie
- ☐ Własność Skarbu Państwa bez wieczystego użytkowania - w trwałym zarządzie
- ☐ Własność Skarbu Państwa bez wieczystego użytkowania - oddana w użytkowanie
- ☐ Cmentarze
- ☐ Zieleni
- ☐ Tereny przemysłowe
- ☐ Jednostki ewidencyjne



5) Przełączamy na <Legenda>

6) Obserwujemy legendę struktury własności






<http://gis.um.zabrze.pl/umzabrze/start.jsp>





<http://gis.um.zabrze.pl/umzabrze/start.jsp>



- 7) Wybieramy znak informacji 
- 8) Zaznaczamy interesującą nas działkę
- 9) Otworzy się nowe okno z informacją o strukturze własności.



## Analiza własnościowa

Zaznacz	Dane opisowe						
	Kształt geometryczny	Numer działki	Identyfikator działki	Wynik analizy własnościowej	Karta mapy	Powierzchnia geometryczna	analiza_wl
<input type="checkbox"/>	158001021	693/1	247801_1.0012.AR_12.693/1	Własność Gminy bez wieczystego użytkowania - pozostałe	12	3761,25	-brak-



**Dziękuję za uwagę i zapraszam do  
udziału w Zabrzeńskim Budżecie  
Partycypacyjnym**

